

Mapa rozmieszczenia ludności ekspozowanej na hałas L_{DWN}

Droga wojewódzka nr 988
Kilometraż: 0+000 - 32+900
Województwo Podkarpackie
Powiat: Strzyżowski

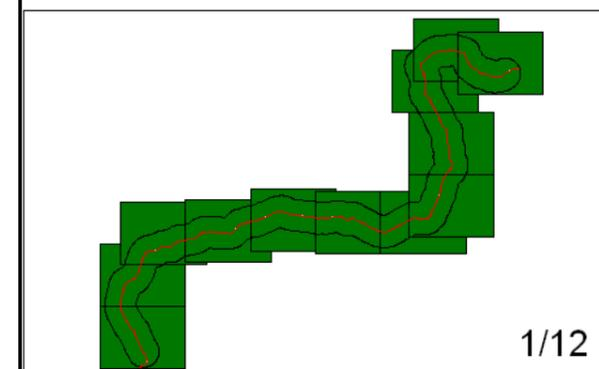
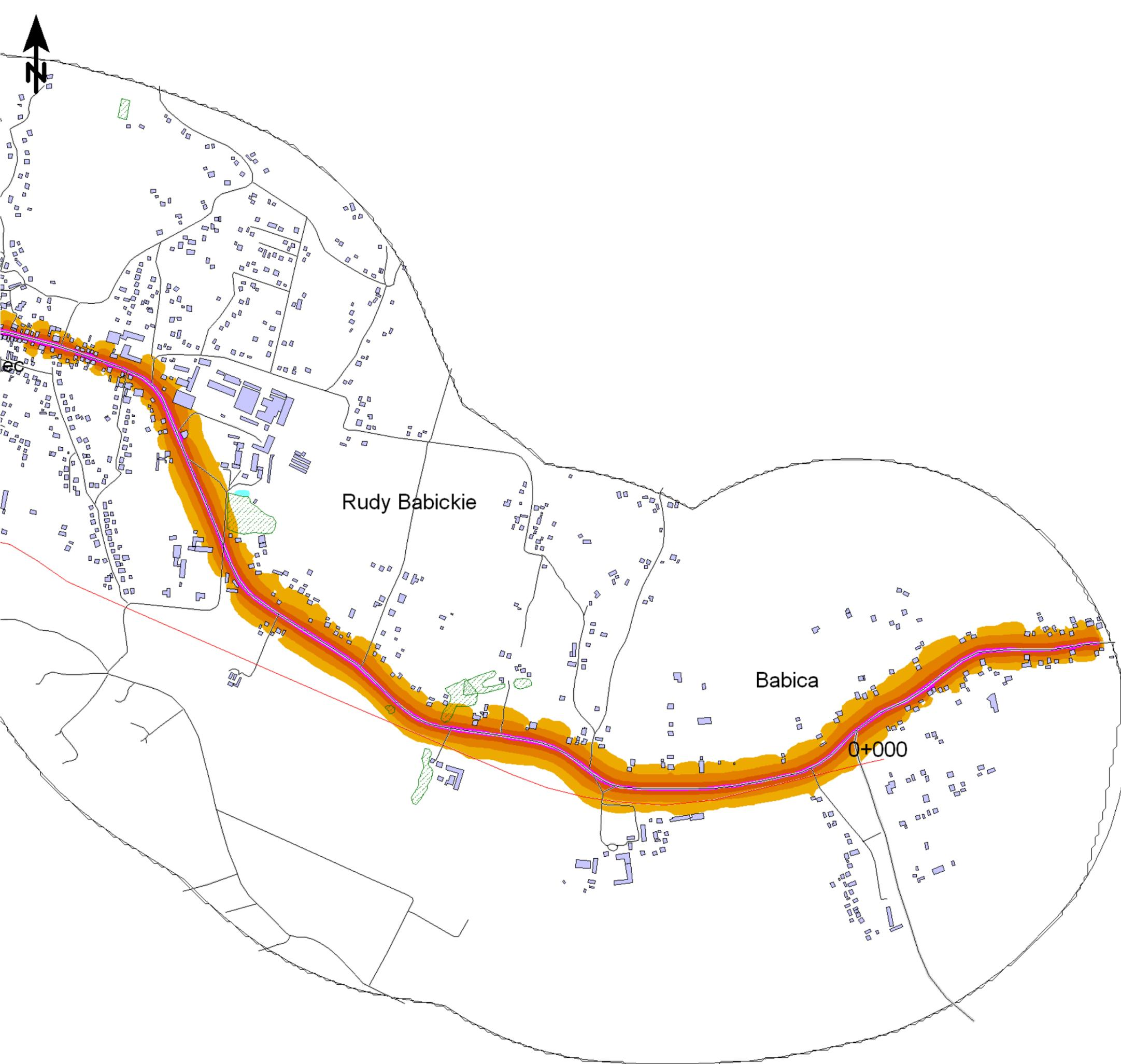
Przedziały imisji

	Liczba mieszkańców
55 - 60 dB	4 346
60 - 65 dB	3 253
65 - 70 dB	1 252
70 - 75 dB	307
> 75 dB	13

Legenda

- Oś drogi
- Powierzchnia drogi
- Ekran akustyczny
- Budynki
- Zielen
- Wody
- Granica zasięgu odcinka
- Kilometraż drogi

Skala 1:10000

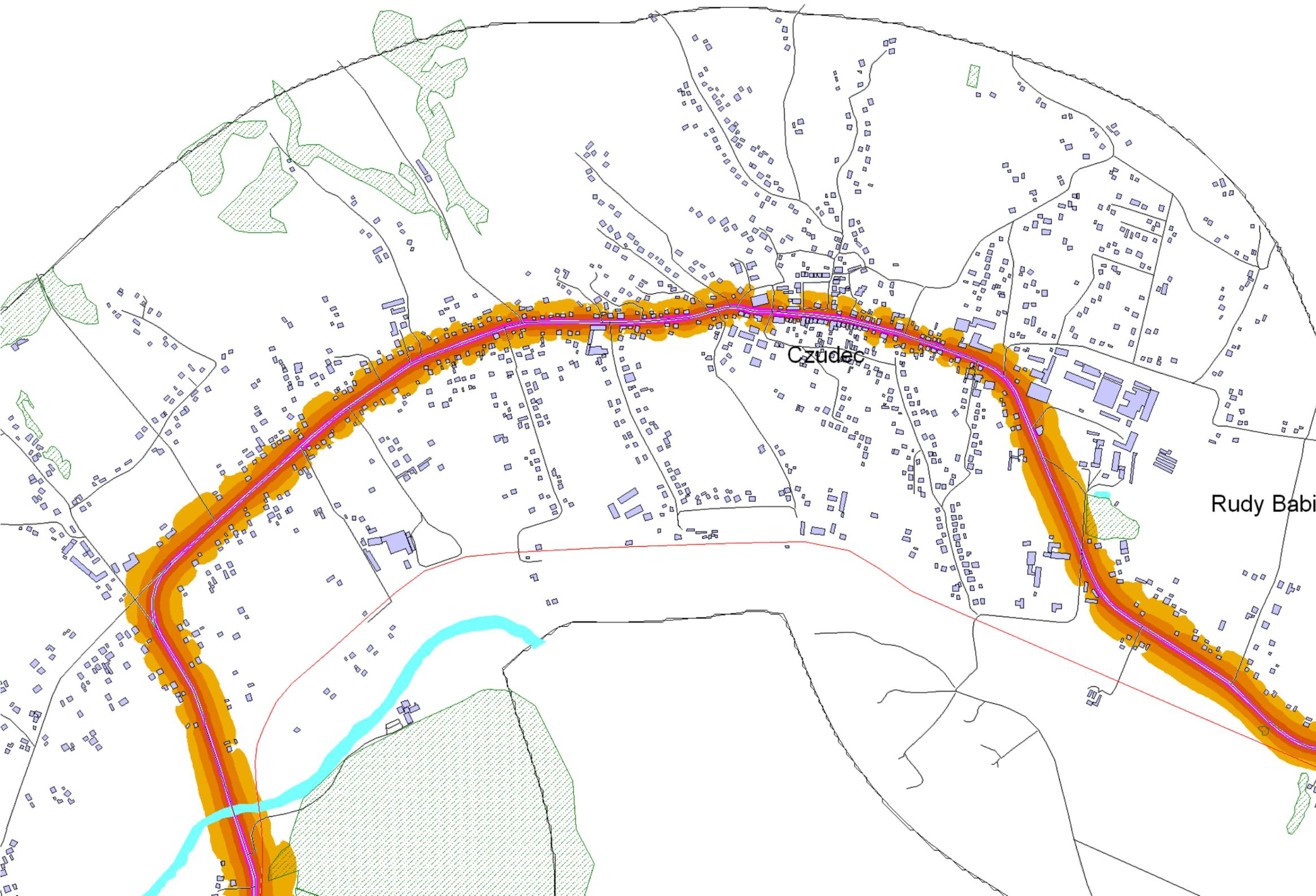




Mapa rozmieszczenia ludności eksponowanej na hałas L_{DWN}

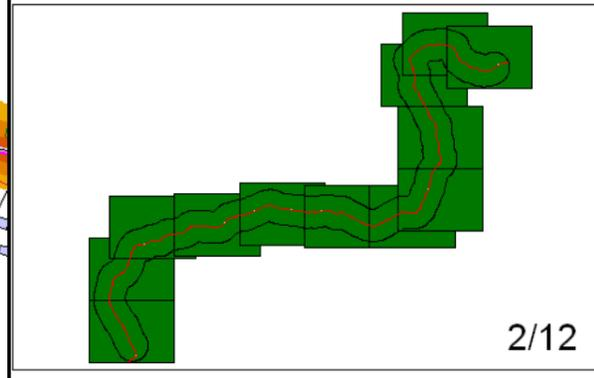
Droga wojewódzka nr 988
Kilometraż: 0+000 - 32+900
Województwo Podkarpackie
Powiat: Strzyżowski

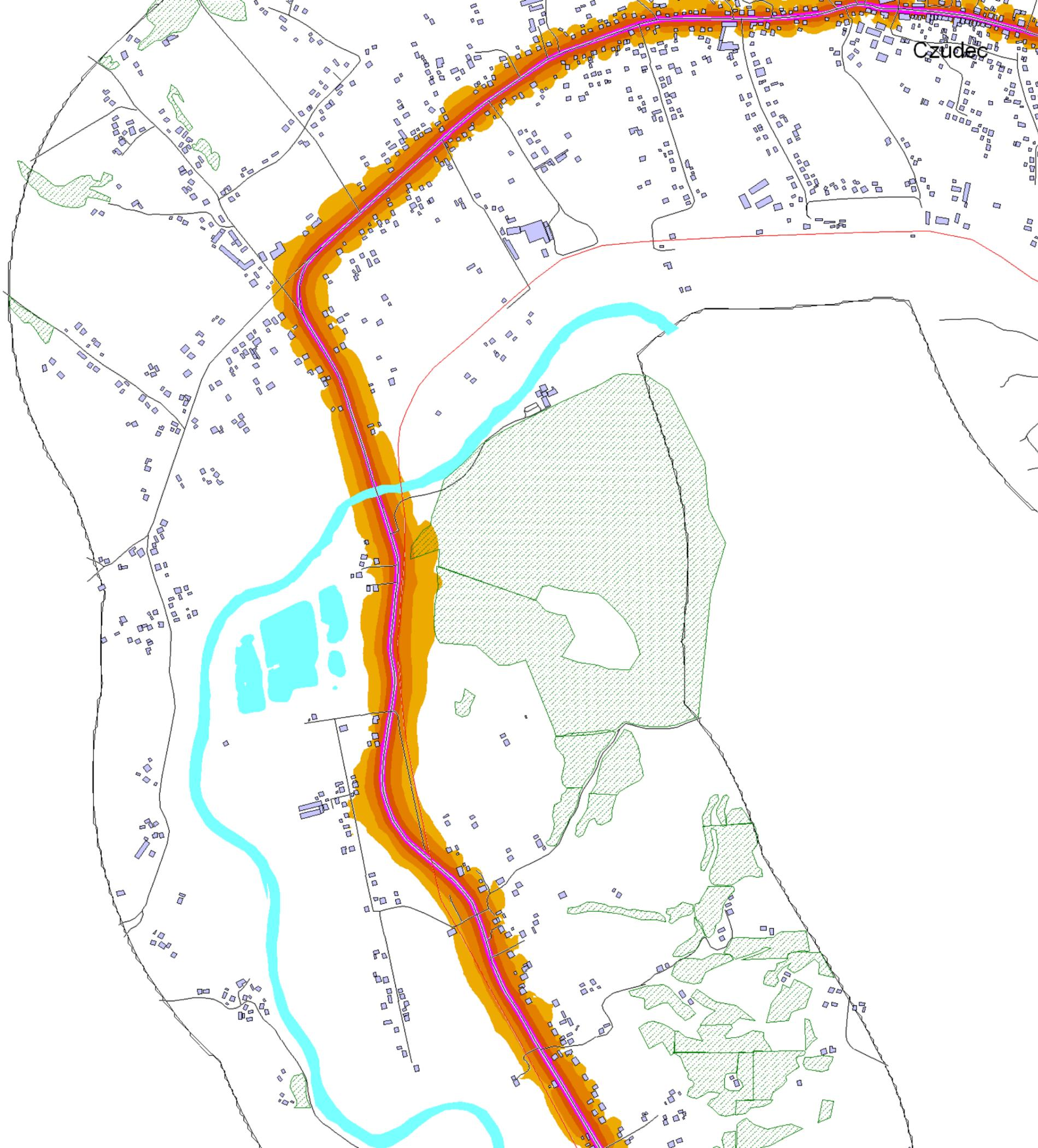
Przedziały imisji	Liczba mieszkańców
55 - 60 dB	4 346
60 - 65 dB	3 253
65 - 70 dB	1 252
70 - 75 dB	307
> 75 dB	13



- Legenda**
- Oś drogi
 - Powierzchnia drogi
 - Ekran akustyczny
 - Budynki
 - Zielen
 - Wody
 - Granica zasięgu odcinka
 - Kilometraż drogi

Skala 1:10000
0 50 100 200 300 400 m





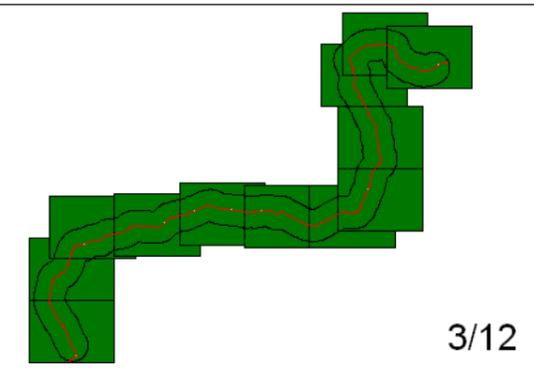
Mapa rozmieszczenia ludności ekspozowanej na hałas L_{DWN}

Droga wojewódzka nr 988
Kilometraż: 0+000 - 32+900
Województwo Podkarpackie
Powiat: Strzyżowski

Przedziały imisji	Liczba mieszkańców
55 - 60 dB	4 346
60 - 65 dB	3 253
65 - 70 dB	1 252
70 - 75 dB	307
> 75 dB	13

- Legenda**
- Oś drogi
 - Powierzchnia drogi
 - Ekran akustyczny
 - Budynki
 - Zielen
 - Wody
 - Granica zasięgu odcinka
 - Kilometraż drogi

Skala 1:10000
0 50 100 200 300 400 m





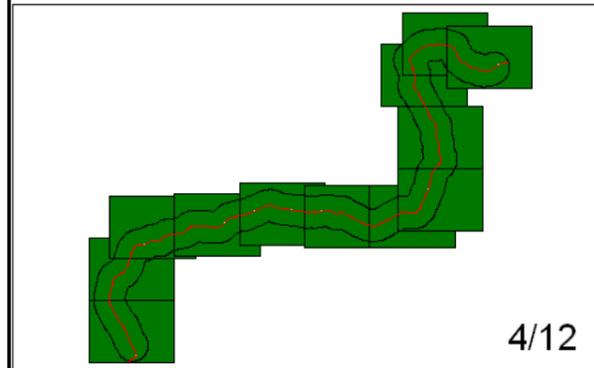
Mapa rozmieszczenia ludności ekspozowanej na hałas L_{DWN}

Droga wojewódzka nr 988
Kilometraż: 0+000 - 32+900
Województwo Podkarpackie
Powiat: Strzyżowski

Przedziały imisji	Liczba mieszkańców
55 - 60 dB	4 346
60 - 65 dB	3 253
65 - 70 dB	1 252
70 - 75 dB	307
> 75 dB	13

- Legenda**
- Oś drogi
 - Powierzchnia drogi
 - Ekran akustyczny
 - Budynki
 - Zielen
 - Wody
 - Granica zasięgu odcinka
 - Kilometraż drogi

Skala 1:10000
0 50 100 200 300 400 m





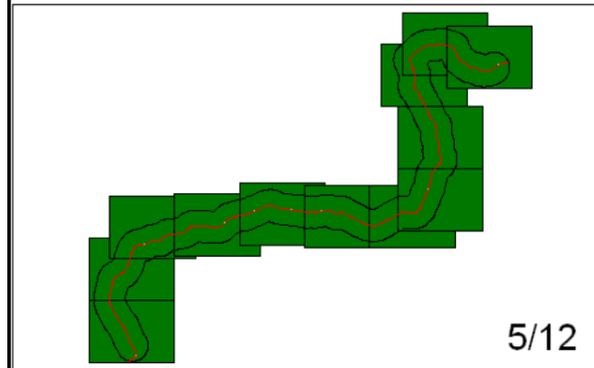
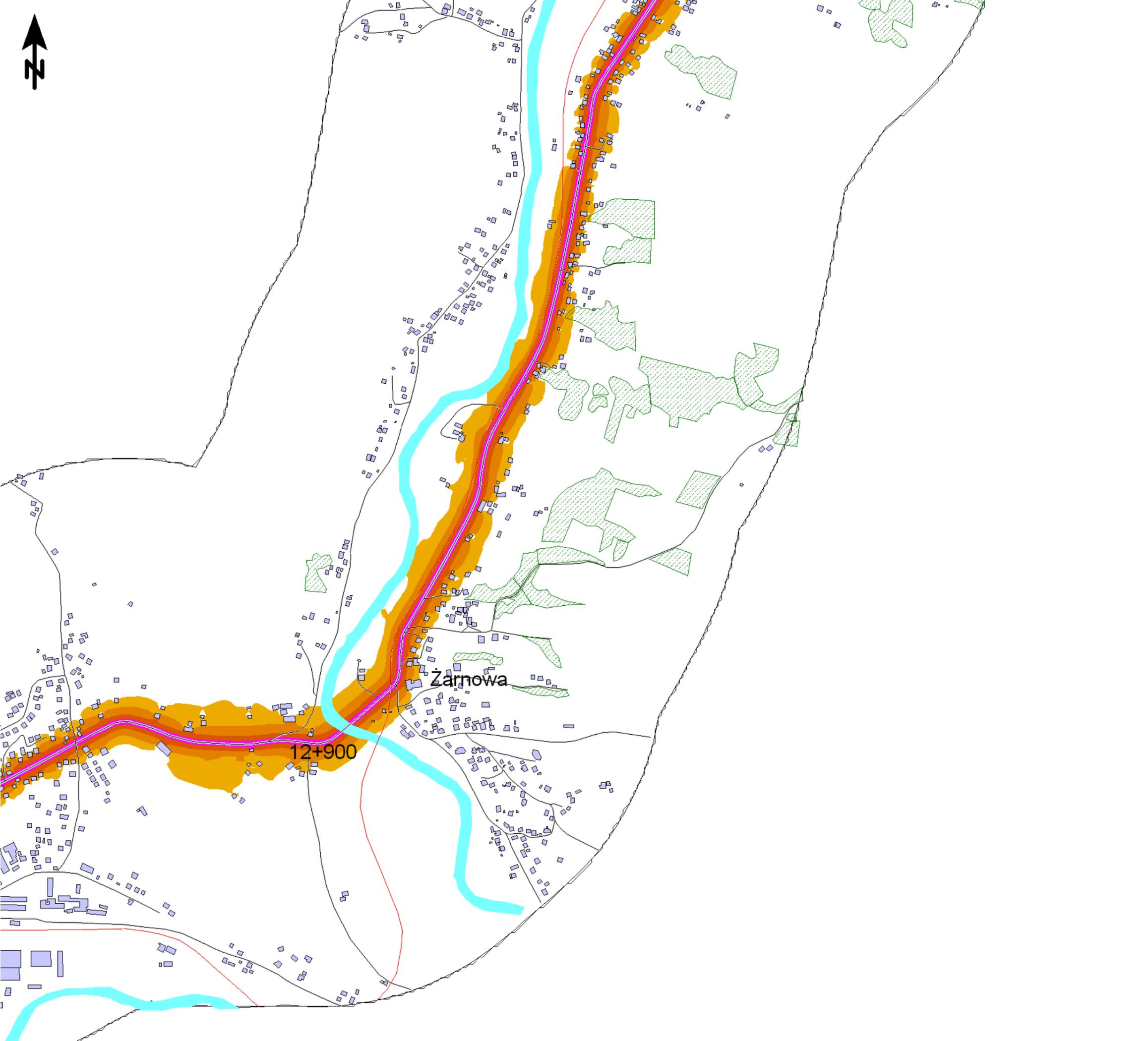
Mapa rozmieszczenia ludności eksponowanej na hałas L_{DWN}

Droga wojewódzka nr 988
Kilometraż: 0+000 - 32+900
Województwo Podkarpackie
Powiat: Strzyżowski

Przedziały imisji	Liczba mieszkańców
55 - 60 dB	4 346
60 - 65 dB	3 253
65 - 70 dB	1 252
70 - 75 dB	307
> 75 dB	13

- Legenda**
- Oś drogi
 - Powierzchnia drogi
 - Ekran akustyczny
 - Budynki
 - Zielen
 - Wody
 - Granica zasięgu odcinka
 - Kilometraż drogi

Skala 1:10000
0 50 100 200 300 400 m





Mapa rozmieszczenia ludności ekspozowanej na hałas L_{DWN}

Droga wojewódzka nr 988
Kilometraż: 0+000 - 32+900
Województwo Podkarpackie
Powiat: Strzyżowski

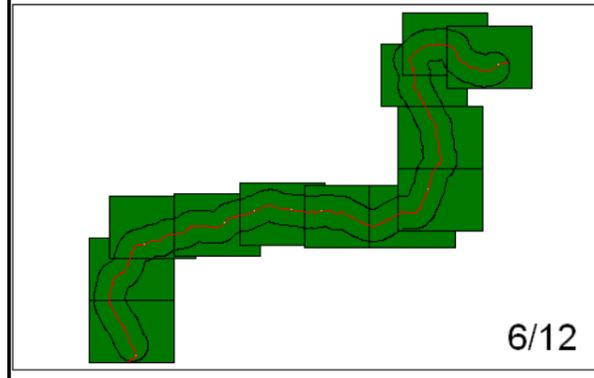
Przedziały emisji

Przedziały emisji	Liczba mieszkańców
55 - 60 dB	4 346
60 - 65 dB	3 253
65 - 70 dB	1 252
70 - 75 dB	307
> 75 dB	13



- Legenda**
- Oś drogi
 - Powierzchnia drogi
 - Ekran akustyczny
 - Budynki
 - Zielen
 - Wody
 - Granica zasięgu odcinka
 - Kilometraż drogi

Skala 1:10000
0 50 100 200 300 400 m





Mapa rozmieszczenia ludności ekspozowanej na hałas L_{DWN}

Droga wojewódzka nr 988
Kilometraż: 0+000 - 32+900
Województwo Podkarpackie
Powiat: Strzyżowski

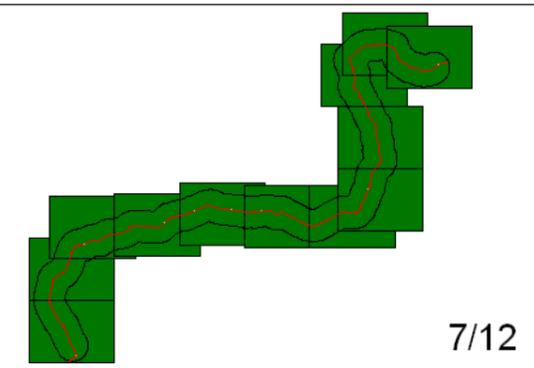
Przedziały imisji

Przedziały imisji	Liczba mieszkańców
55 - 60 dB	4 346
60 - 65 dB	3 253
65 - 70 dB	1 252
70 - 75 dB	307
> 75 dB	13



- Legenda**
- Oś drogi
 - Powierzchnia drogi
 - Ekran akustyczny
 - Budynki
 - Zielen
 - Wody
 - - - Granica zasięgu odcinka
 - Kilometraż drogi

Skala 1:10000
0 50 100 200 300 400 m





Mapa rozmieszczenia ludności ekspozowanej na hałas L_{DWN}

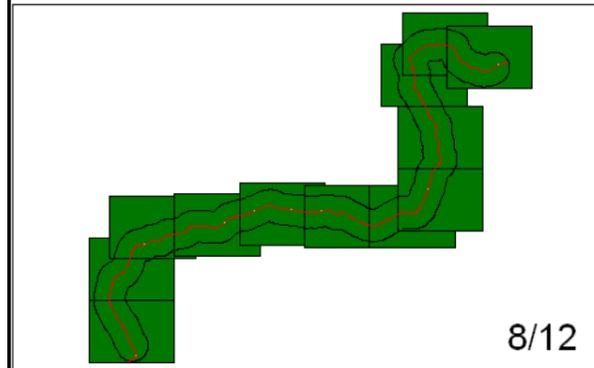
Droga wojewódzka nr 988
Kilometraż: 0+000 - 32+900
Województwo Podkarpackie
Powiat: Strzyżowski

Przedziały imisji	Liczba mieszkańców
55 - 60 dB	4 346
60 - 65 dB	3 253
65 - 70 dB	1 252
70 - 75 dB	307
> 75 dB	13



- Legenda**
- Oś drogi
 - Powierzchnia drogi
 - Ekran akustyczny
 - Budynki
 - Zielen
 - Wody
 - Granica zasięgu odcinka
 - Kilometraż drogi

Skala 1:10000
0 50 100 200 300 400 m



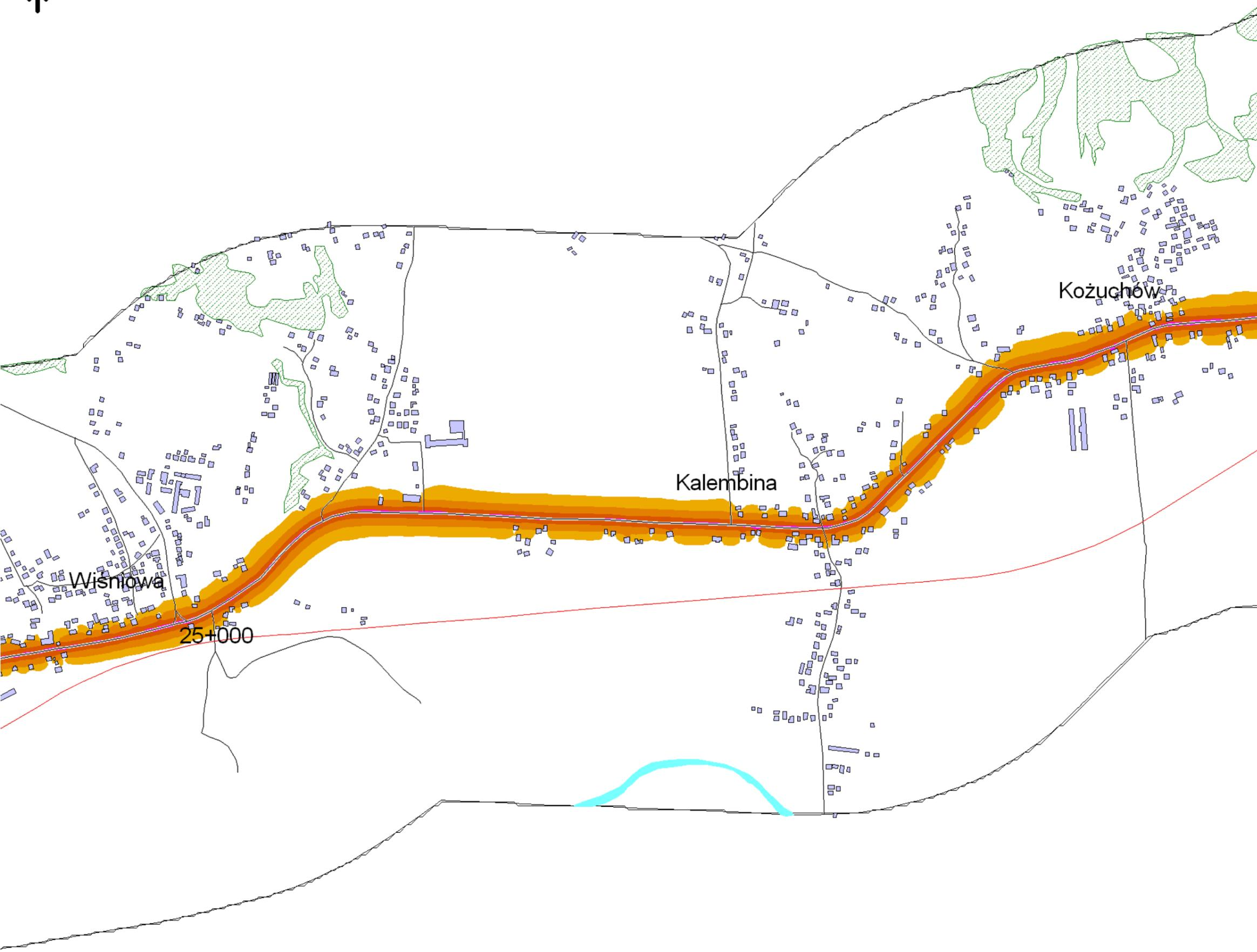


Mapa rozmieszczenia ludności ekspozowanej na hałas L_{DWN}

Droga wojewódzka nr 988
Kilometraż: 0+000 - 32+900
Województwo Podkarpackie
Powiat: Strzyżowski

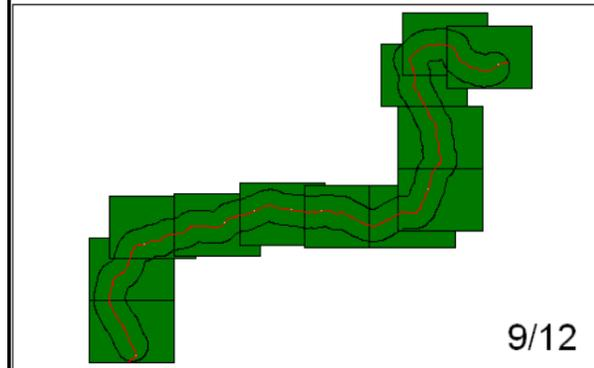
Przedziały emisji

Przedziały emisji	Liczba mieszkańców
55 - 60 dB	4 346
60 - 65 dB	3 253
65 - 70 dB	1 252
70 - 75 dB	307
> 75 dB	13



- Legenda**
- Oś drogi
 - Powierzchnia drogi
 - Ekran akustyczny
 - Budynki
 - Zielen
 - Wody
 - Granica zasięgu odcinka
 - Kilometraż drogi

Skala 1:10000
0 50 100 200 300 400 m





Mapa rozmieszczenia ludności eksponowanej na hałas L_{DWN}

Droga wojewódzka nr 988
Kilometraż: 0+000 - 32+900
Województwo Podkarpackie
Powiat: Strzyżowski

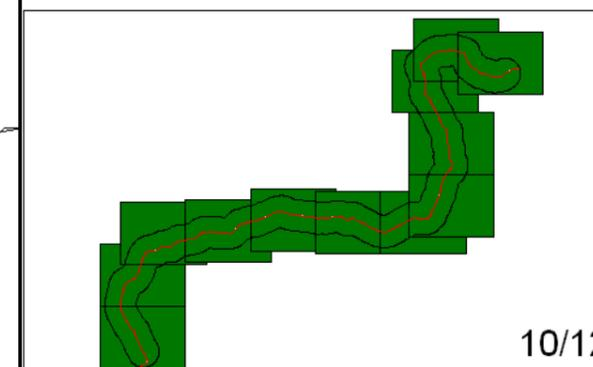
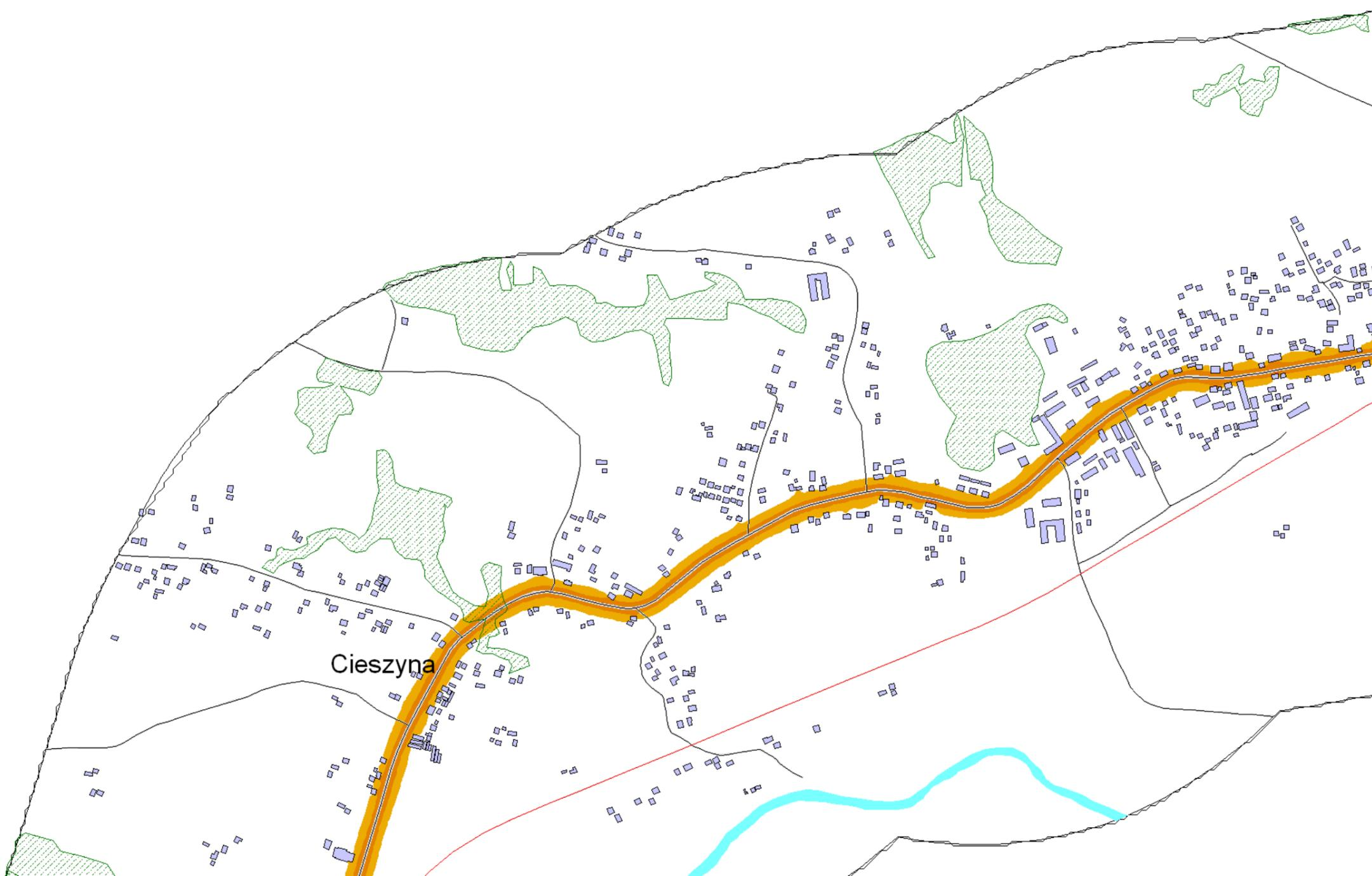
Przedziały imisji

	Liczba mieszkańców
55 - 60 dB	4 346
60 - 65 dB	3 253
65 - 70 dB	1 252
70 - 75 dB	307
> 75 dB	13

Legenda

- Oś drogi
- Powierzchnia drogi
- Ekran akustyczny
- Budynki
- Zielen
- Wody
- Granica zasięgu odcinka
- Kilometraż drogi

Skala 1:10000





Mapa rozmieszczenia ludności ekspozowanej na hałas L_{DWN}

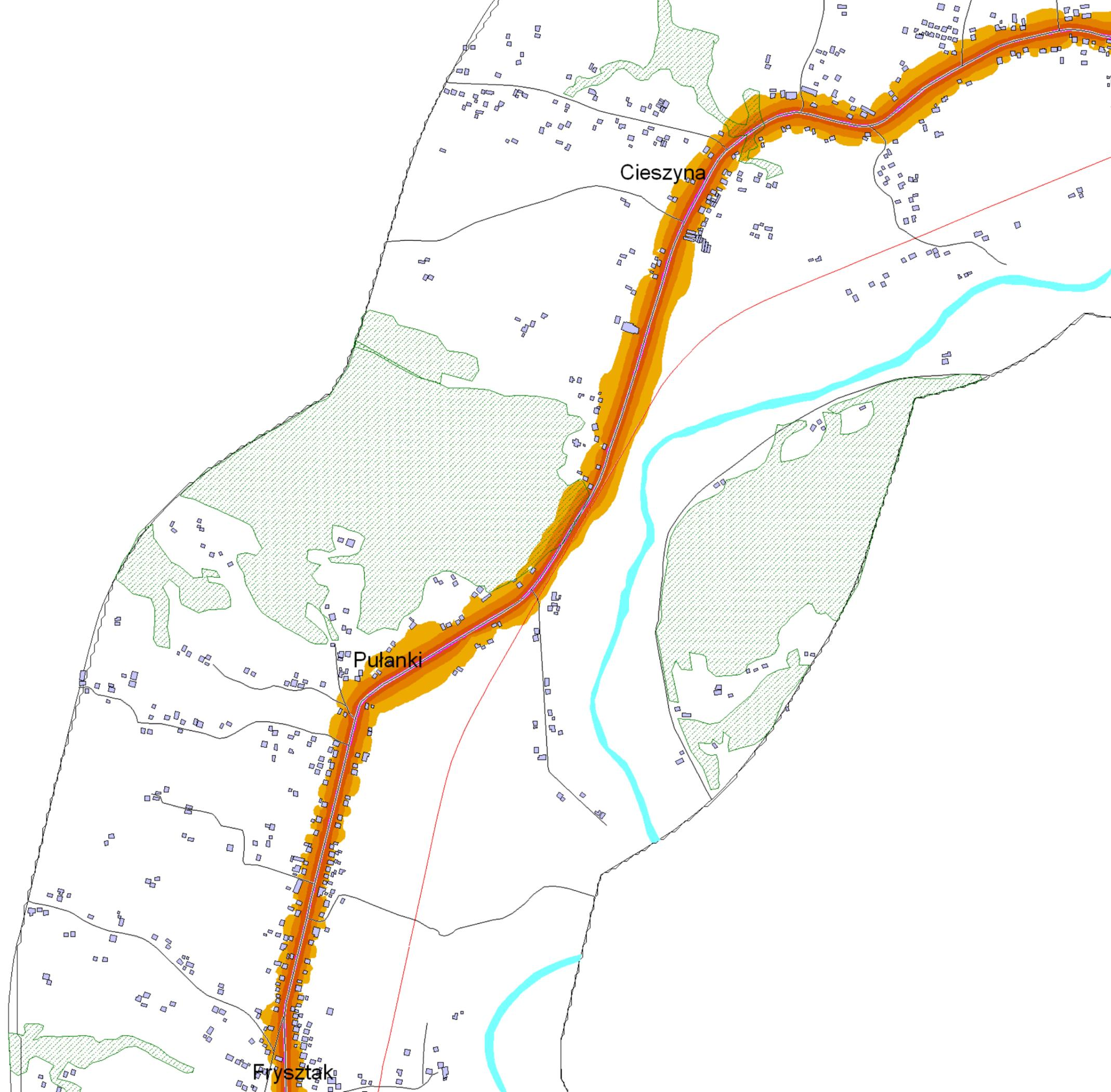
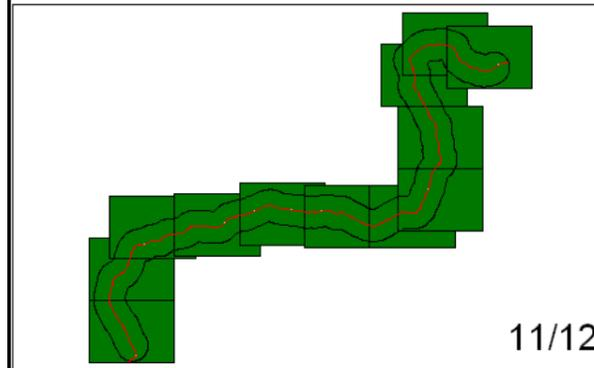
Droga wojewódzka nr 988
Kilometraż: 0+000 - 32+900
Województwo Podkarpackie
Powiat: Strzyżowski

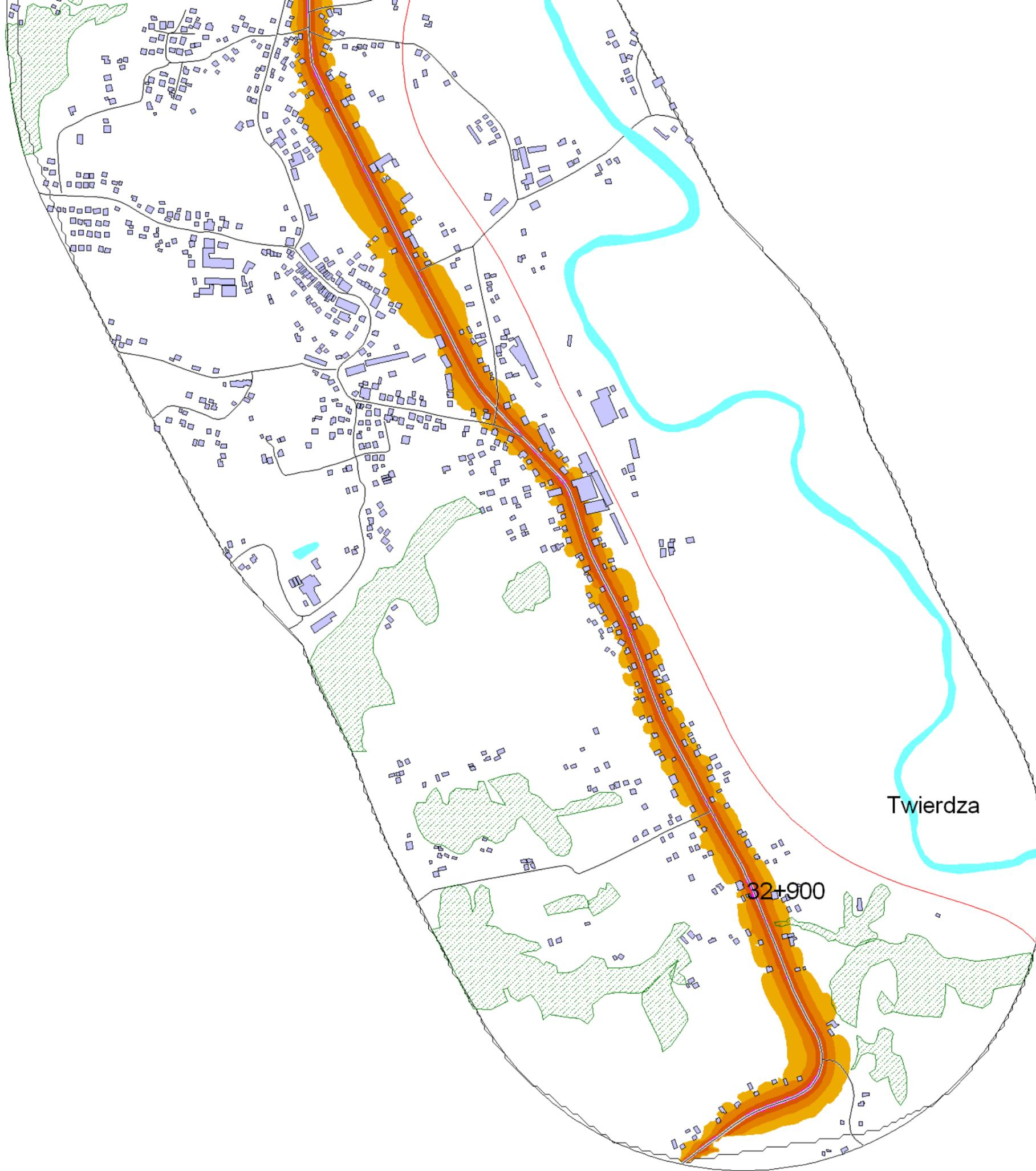
Przedziały emisji

	Liczba mieszkańców
55 - 60 dB	4 346
60 - 65 dB	3 253
65 - 70 dB	1 252
70 - 75 dB	307
> 75 dB	13

- Legenda**
- Oś drogi
 - Powierzchnia drogi
 - Ekran akustyczny
 - Budynki
 - Zielen
 - Wody
 - Granica zasięgu odcinka
 - Kilometraż drogi

Skala 1:10000
0 50 100 200 300 400 m





Mapa rozmieszczenia ludności ekspozowanej na hałas L_{DWN}

Droga wojewódzka nr 988
Kilometraż: 0+000 - 32+900
Województwo Podkarpackie
Powiat: Strzyżowski

Przedziały imisji

	Liczba mieszkańców
55 - 60 dB	4 346
60 - 65 dB	3 253
65 - 70 dB	1 252
70 - 75 dB	307
> 75 dB	13

Legenda

- Oś drogi
- Powierzchnia drogi
- Ekran akustyczny
- Budynki
- Zielen
- Wody
- Granica zasięgu odcinka
- Kilometraż drogi

Skala 1:10000

